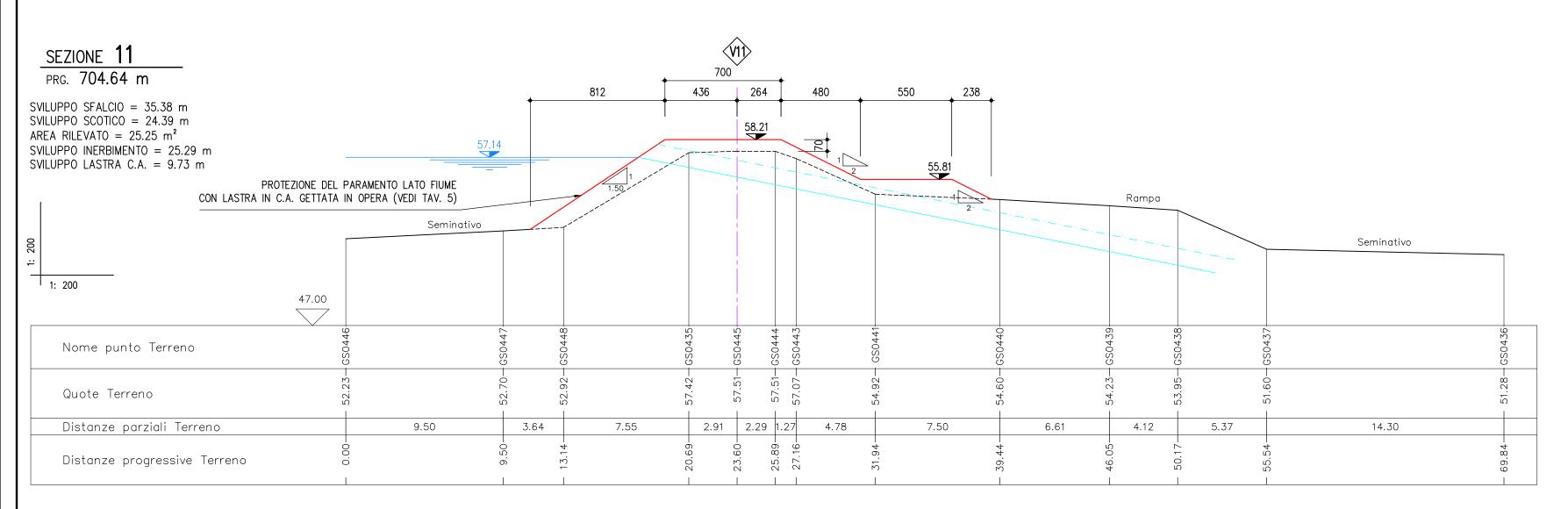
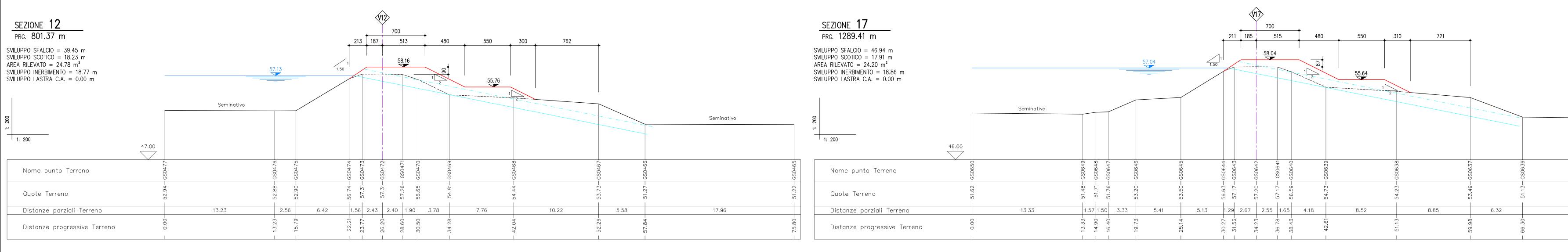
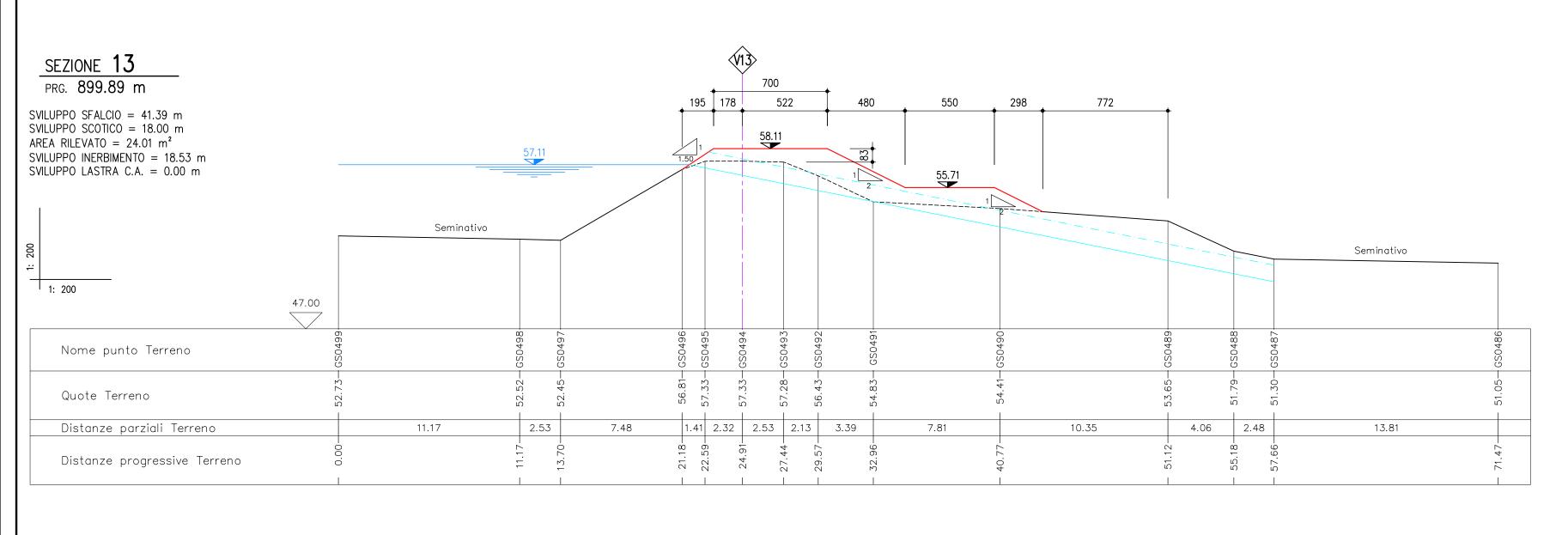


SVILUPPO SFALCIO = 25.48 m SVILUPPO SCOTICO = 30.81 m	PROTEZIONE DEL PARAMENTO LATO FIUME CON LASTRA IN C.A. GETTATA IN OPERA (VEDI TAV. 5)	355	350 449	700 636 64 453	608 3	ADEGU. ESISTEI
AREA RILEVATO = 38.03 m^2 SVILUPPO INERBIMENTO = 30.10 m SVILUPPO LASTRA C.A. = 9.60 m $\begin{array}{c} \\ \\ \\ \\ \\ \\ \\ \\ \\ \\ \\ \\ \\ \\ \end{array}$	ADEGUAMENTO RAMPA ESISTENTE - i=7.6% Seminativo	57.15	55.25 1 1.50 Rampa esistente		Ram esist	ente
Nome punto Terreno	- GS0420	- GS0419	- GS0418- - GS0417- - GS0417-	- 6S0415- - 6S0414- - 6S0413- - 6S0413-	- GS0410- - GS0410- - GS0409-	- GS0379- GR4-
Quote Terreno	- 52.72	- 52.96	- 53.01- - 54.74- - 54.96-		- 56.77- - 54.34- - 53.91-	- 53.81- - 53.54-
Distanze parziali Terreno	0 8.88	3 2.68	2.69 3.20	2.78 1.55 2.34 2.35 1.8	35 5.25 1.80 2.8	3 2.66 4.
Distanze progressive Ter	rreno o	8 8 8 8 9	- 11.56- - 14.25- - 17.45-	- 20.23- - 21.78- - 24.12- - 26.47-	- 28.32 - 33.57 - 35.37	- 38.20- - 40.86-



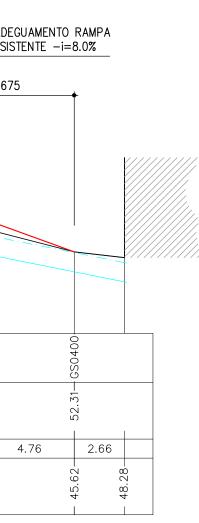




SEZIONE 14 PRG. 992.29 m SVILUPPO SFALCIO = 40.33 m SVILUPPO SCOTICO = 17.85 m AREA RILEVATO = 23.66 m^2 SVILUPPO INERBIMENTO = 18.72 m

SVILUPPO LASTRA C.A. = 0.00 m

	1		
			Ser
1: 200			
_	1: 200		
		47.00	
	Nome punto Terreno	GS0521	
	Quote Terreno	- 52.38-	
	Distanze parziali Terreno		15.3
	Distanze progressive Terreno	0.00	





1: 200	47.00	
Nome punto Terreno	650603	
Quote Terreno	- 52.50 -	
Distanze parziali Terreno		1
Distanze progressive Terreno	00.00	
	•	

SEZIONE 16 PRG. 1190.95 m SVILUPPO SFALCIO = 46.49 mSVILUPPO SCOTICO = 17.35 mAREA RILEVATO = 23.10 m^2 SVILUPPO INERBIMENTO = 18.43 m SVILUPPO LASTRA C.A. = 0.00 m

1: 200			Seminativo
	¹ 1: 200	47.00	
	Nome punto Terreno	GS0626-	
	Quote Terreno	- 51.63 -	
	Distanze parziali Terreno		14.34
	Distanze progressive Terreno	0.00	

SEZIONE 18 PRG. 1388.65 m SVILUPPO SFALCIO = 50.30 m SVILUPPO SCOTICO = 18.34 m AREA RILEVATO = 23.56 m^2 SVILUPPO INERBIMENTO = 18.70 m SVILUPPO LASTRA C.A. = 0.00 m

			Seminativ
l 1: 200			
	^I 1: 200	46.00	
	Nome punto Terreno	GS0674	
	Quote Terreno	- 50.96	
	Distanze parziali Terreno		15.65
	Distanze progressive Terreno	0.00	

